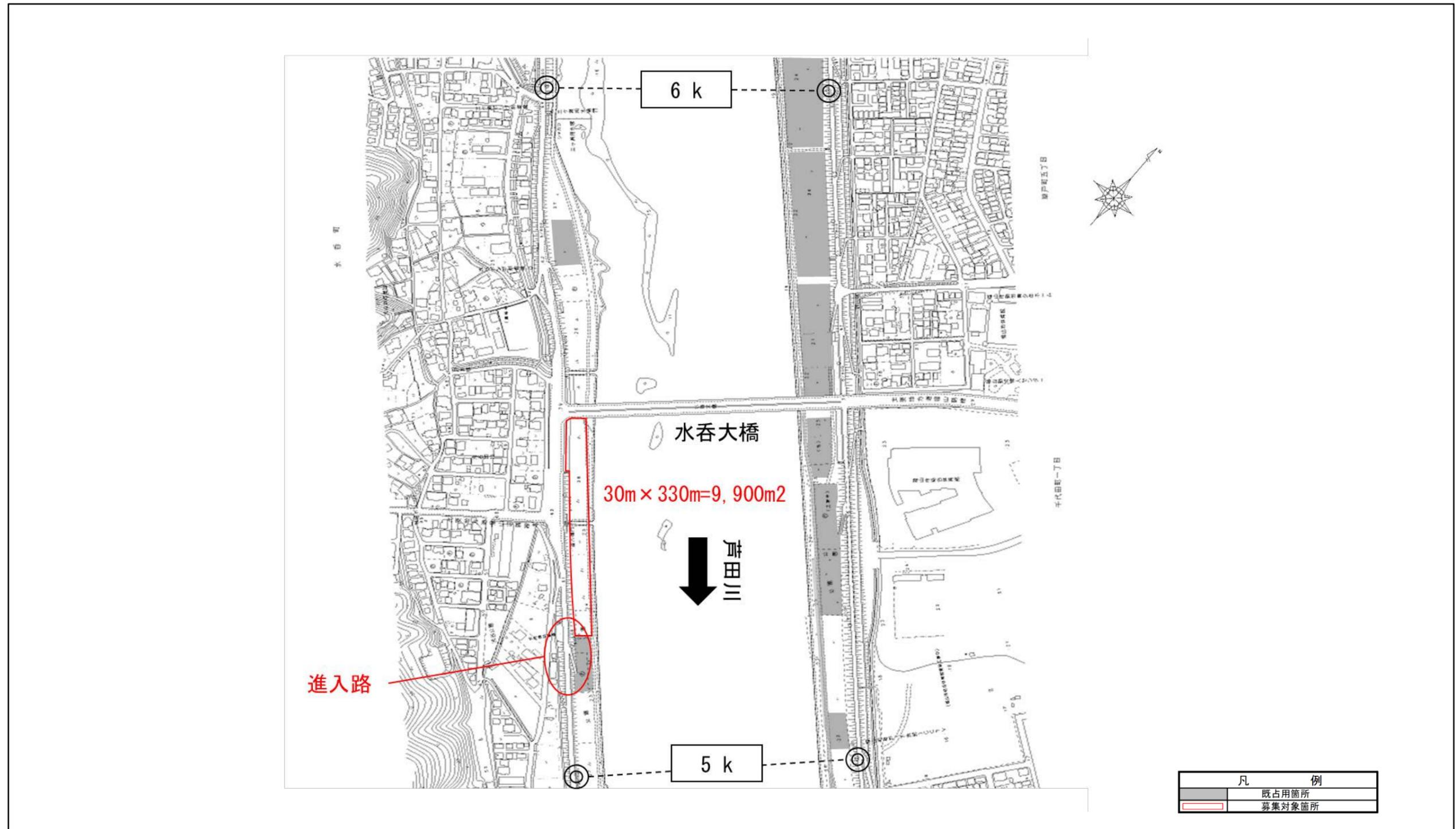


別添図面(利用公募箇所)

河川名	区画番号	区画名
芦田川	1	水呑地区

◆その他、現場条件:

- ・進入路の有無:大型車の進入可能な坂路が近傍にある。
- ・想定冠水頻度:数年に1回程度洪水により冠水する可能性がある(参考であり、冠水頻度を保証するものではありません)。
- ・想定利用方法:公園、運動場、自然観察場等

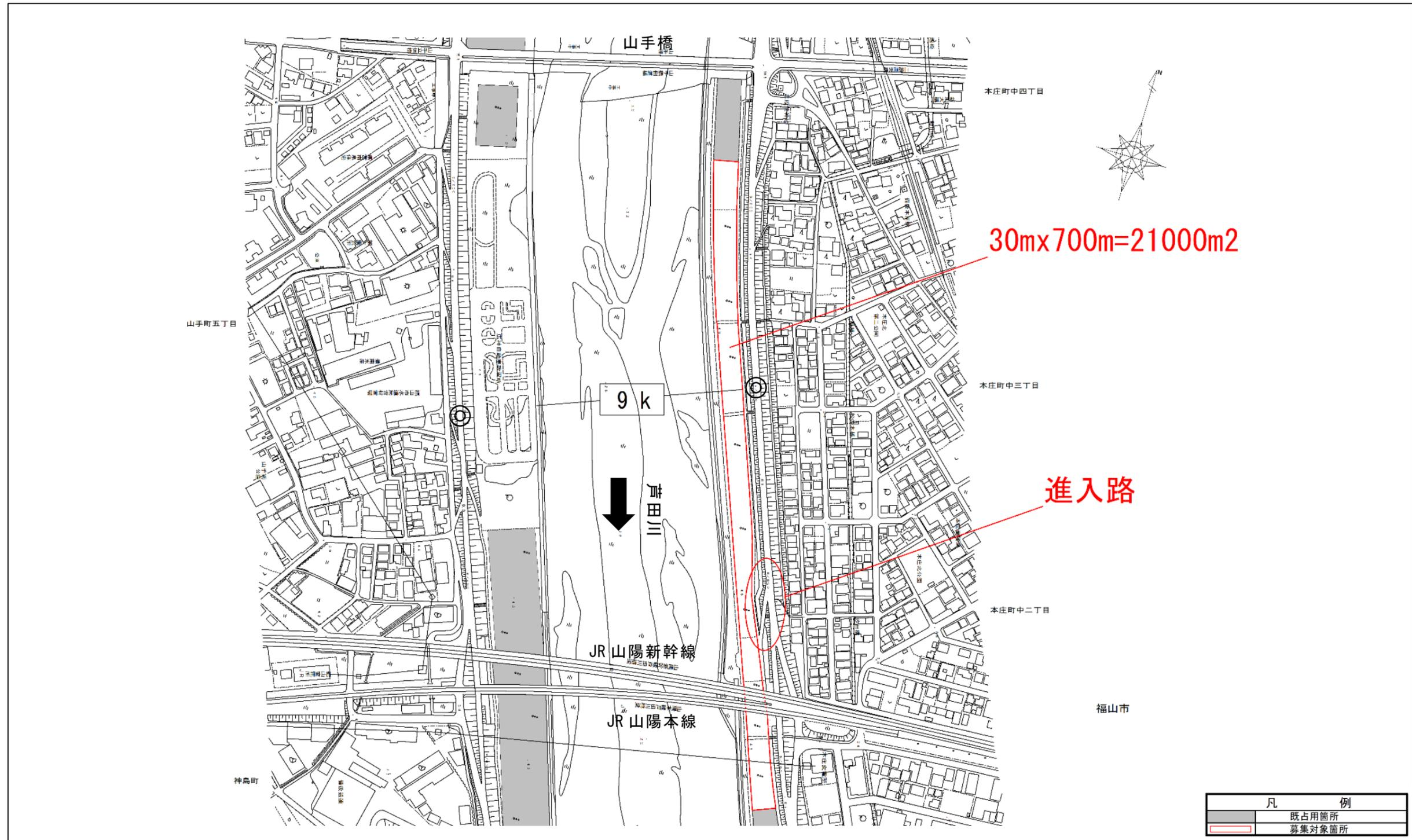


別添図面(利用公募箇所)

河川名	区画番号	区画名
芦田川	2	本庄地区

◆その他、現場条件:

- ・進入路の有無:大型車の進入可能な坂路が近傍にある。
- ・想定冠水頻度:数年に1回程度洪水により冠水する可能性がある(参考であり、冠水頻度を保証するものではありません)。
- ・想定利用方法:公園、運動場、自然観察場等

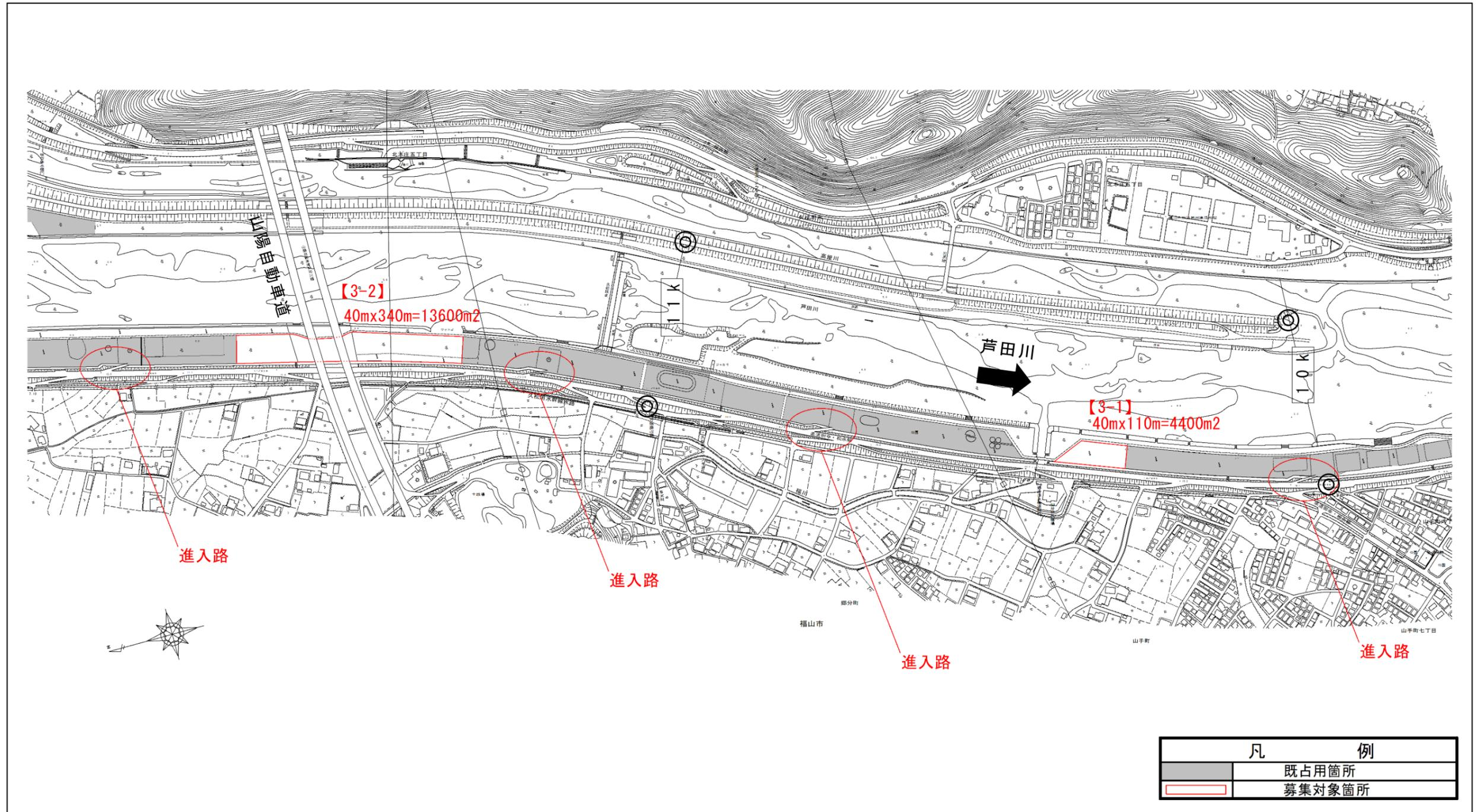


別添図面(利用公募箇所)

河川名	区画番号	区画名
芦田川	3-1	郷分地区①
芦田川	3-2	郷分地区②

◆その他、現場条件:

- ・進入路の有無:大型車の進入可能な坂路が近傍にある。
- ・想定冠水頻度:数年に1回程度洪水により冠水する可能性がある(参考であり、冠水頻度を保証するものではありません)。
- ・想定利用方法:公園、運動場、自然観察場等

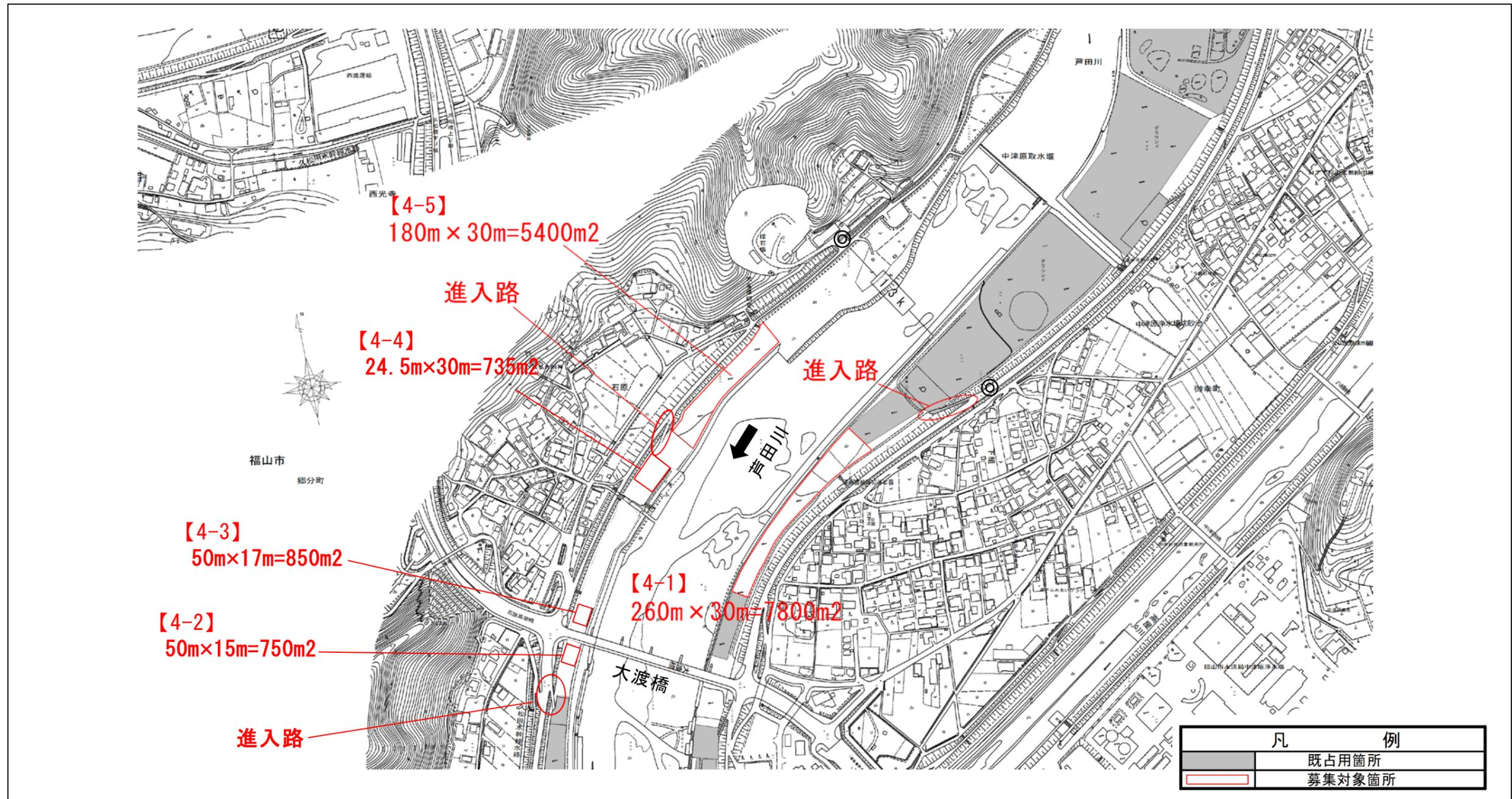


別添図面(利用公募箇所)

河川名	区画番号	区画名	河川名	区画番号	区画名
芦田川	4-1	御幸地区	芦田川	4-4	郷分地区⑤
芦田川	4-2	郷分地区③	芦田川	4-5	郷分地区⑥
芦田川	4-3	郷分地区④			

◆その他、現場条件:

- ・進入路の有無:大型車の進入可能な坂路が近傍にある。
- ・想定冠水頻度:数年に1回程度洪水により冠水する可能性がある(参考であり、冠水頻度を保証するものではありません)。
- ・想定利用方法:公園、運動場、自然観察場等

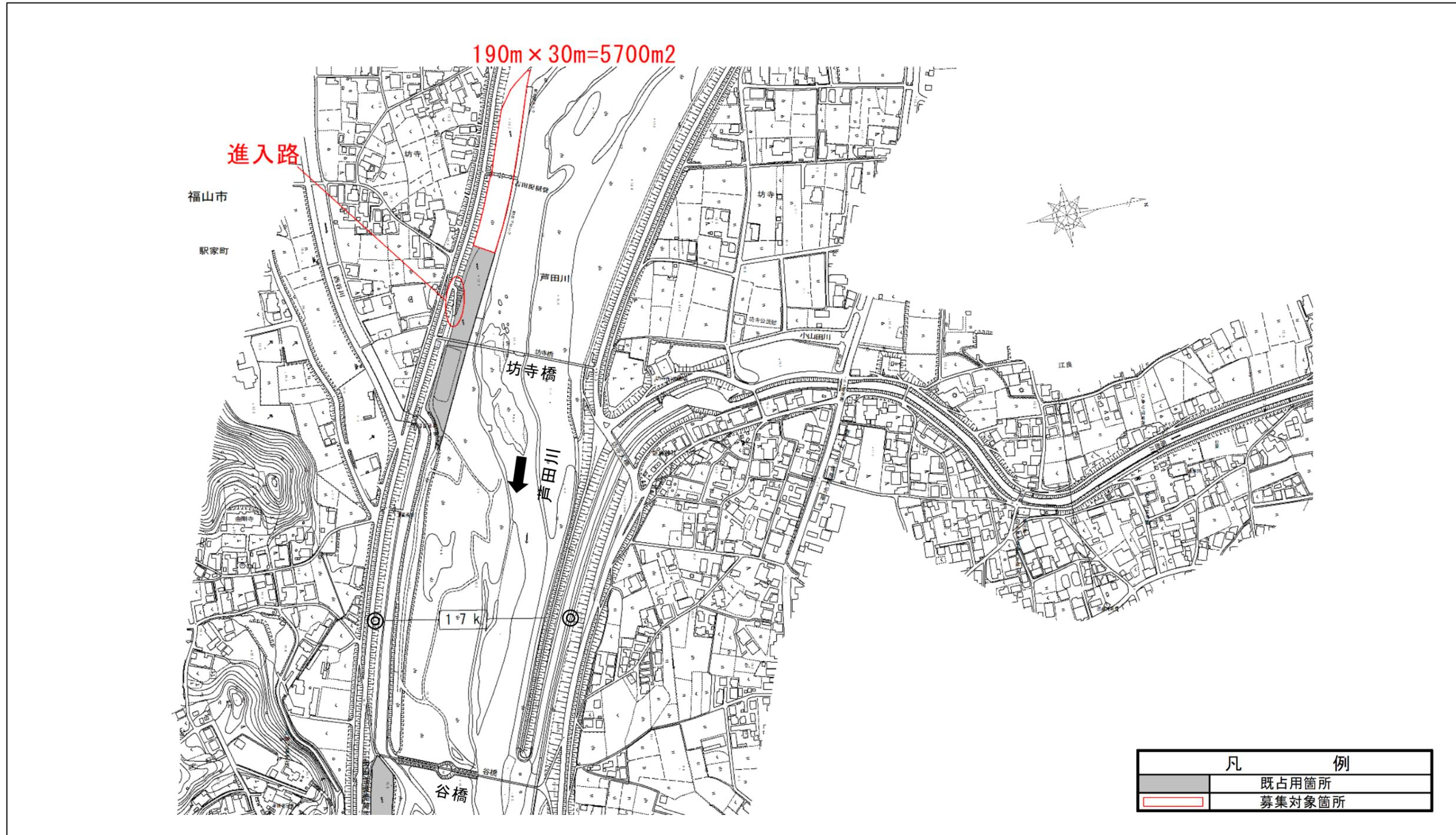


別添図面(利用公募箇所)

河川名	区画番号	区画名
芦田川	5	駅家地区

◆その他、現場条件:

- ・進入路の有無:大型車の進入可能な坂路が近傍にある。
- ・想定冠水頻度:数年に1回程度洪水により冠水する可能性がある(参考であり、冠水頻度を保証するものではありません)。
- ・想定利用方法:公園、運動場、自然観察場等

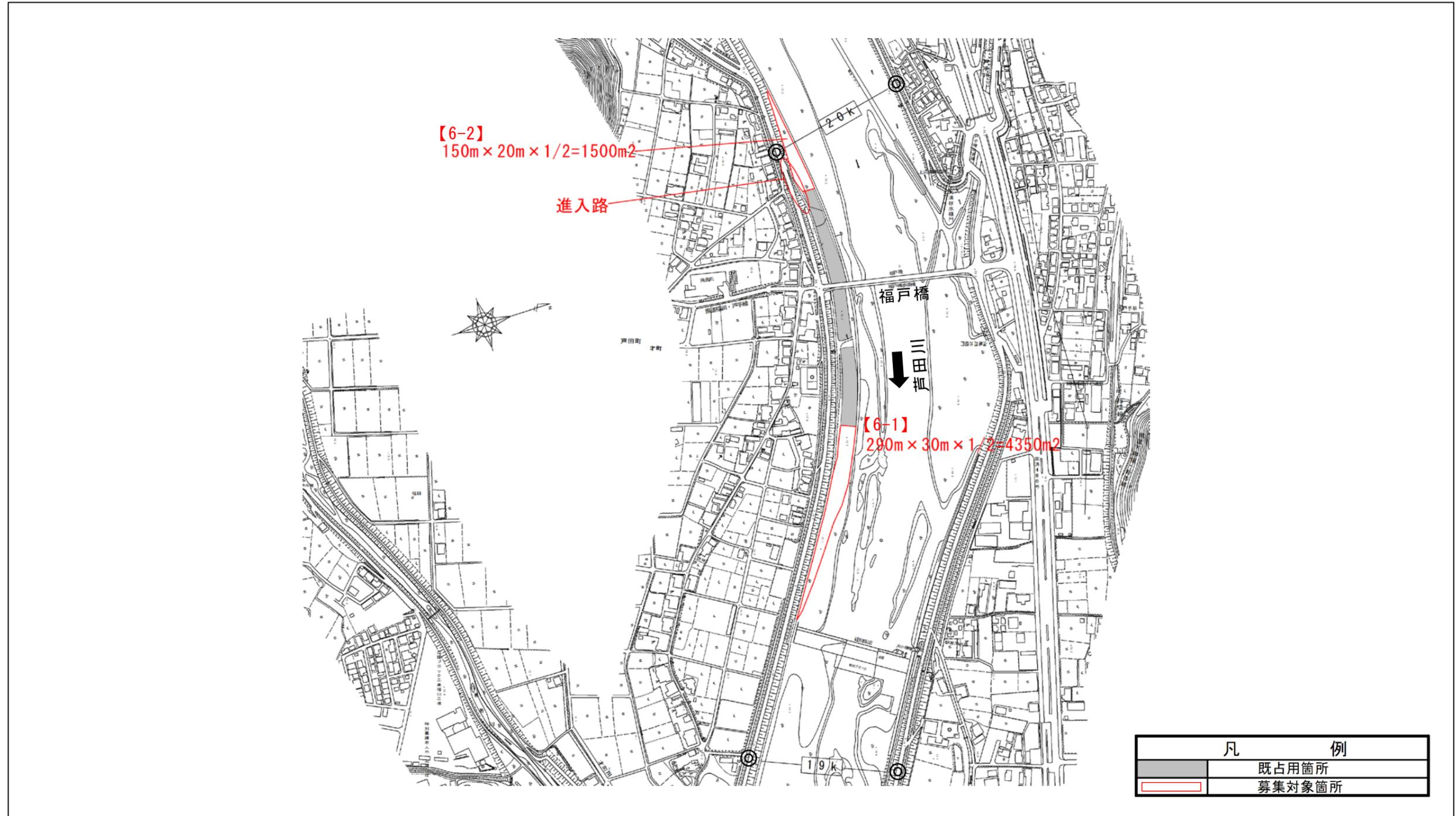


別添図面(利用公募箇所)

河川名	区画番号	区画名
芦田川	6-1	芦田地区①
芦田川	6-2	芦田地区②

◆その他、現場条件:

- ・進入路の有無:大型車の進入可能な坂路が近傍にある。
- ・想定冠水頻度:数年に1回程度洪水により冠水する可能性がある(参考であり、冠水頻度を保証するものではありません)。
- ・想定利用方法:公園、運動場、自然観察場等

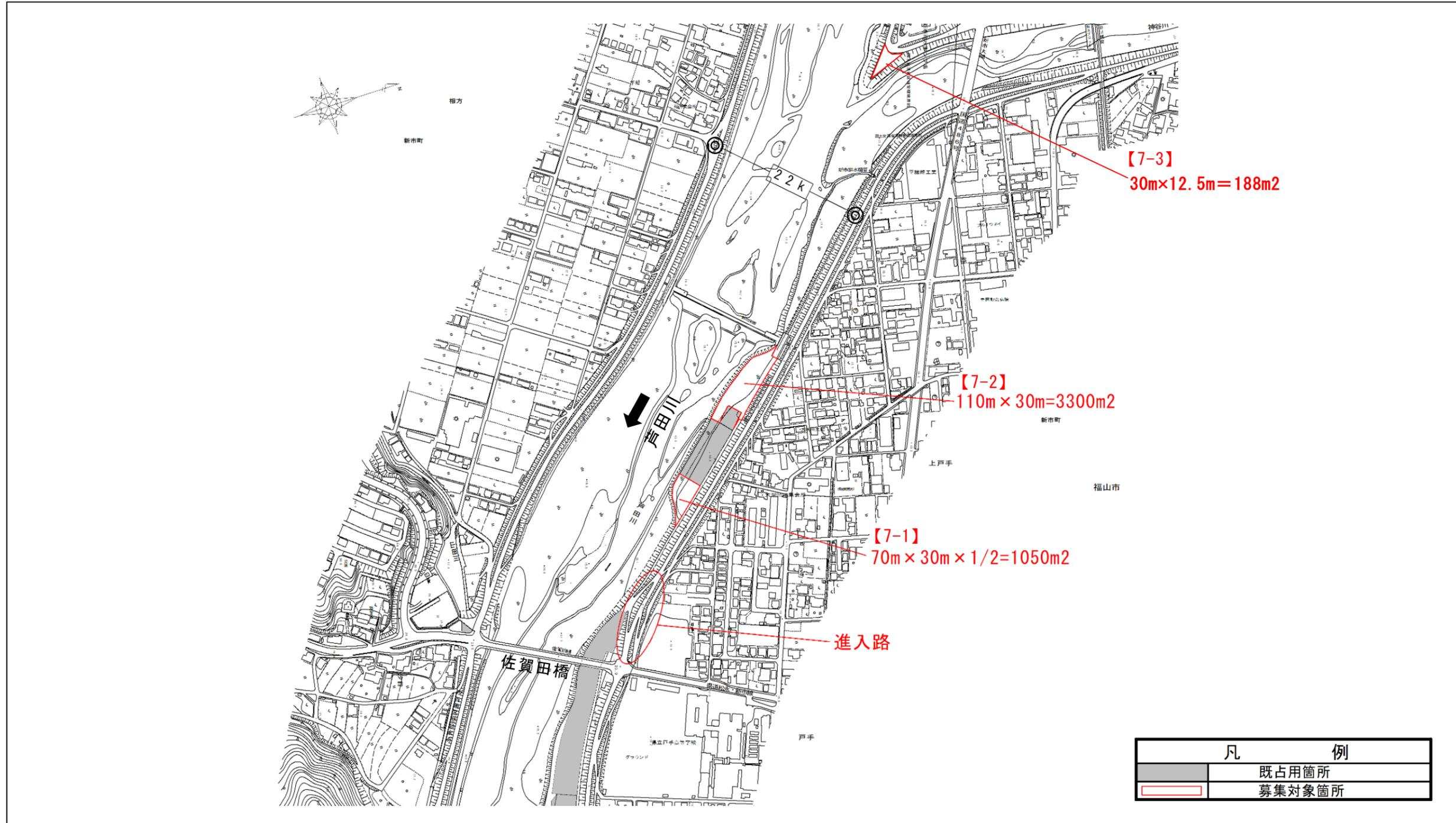


別添図面(利用公募箇所)

河川名	区画番号	区画名	河川名	区画番号	区画名
芦田川	7-1	新市地区①	芦田川	7-3	新市地区③
芦田川	7-2	新市地区②			

◆その他、現場条件:

- ・進入路の有無:大型車の進入可能な坂路が近傍にある。
- ・想定冠水頻度:数年に1回程度洪水により冠水する可能性がある(参考であり、冠水頻度を保証するものではありません)。
- ・想定利用方法:公園、運動場、自然観察場等

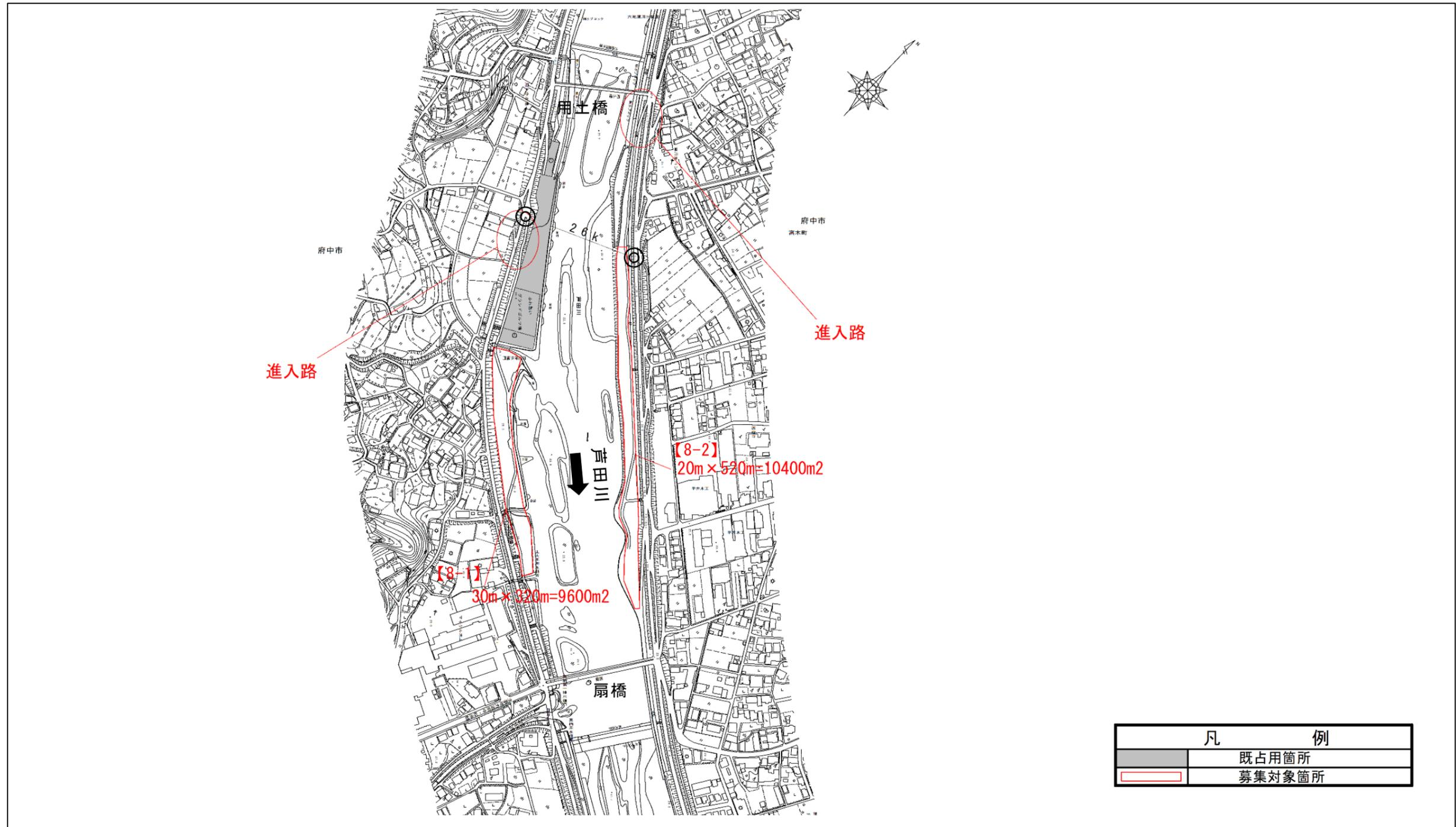


別添図面(利用公募箇所)

河川名	区画番号	区画名
芦田川	8-1	用土地区
芦田川	8-2	高木地区

◆その他、現場条件:

- ・進入路の有無:大型車の進入可能な坂路が近傍にある。
- ・想定冠水頻度:数年に1回程度洪水により冠水する可能性がある(参考であり、冠水頻度を保証するものではありません)。
- ・想定される利用方法:公園、運動場、自然観察場等



別添図面(利用公募箇所)

河川名	区画番号	区画名
芦田川	9	土生地区

◆その他、現場条件:

- ・進入路の有無:大型車の進入可能な坂路が近傍にある。
- ・想定冠水頻度:数年に1回程度洪水により冠水する可能性がある(参考であり、冠水頻度を保証するものではありません)。
- ・想定利用方法:公園、運動場、自然観察場等

