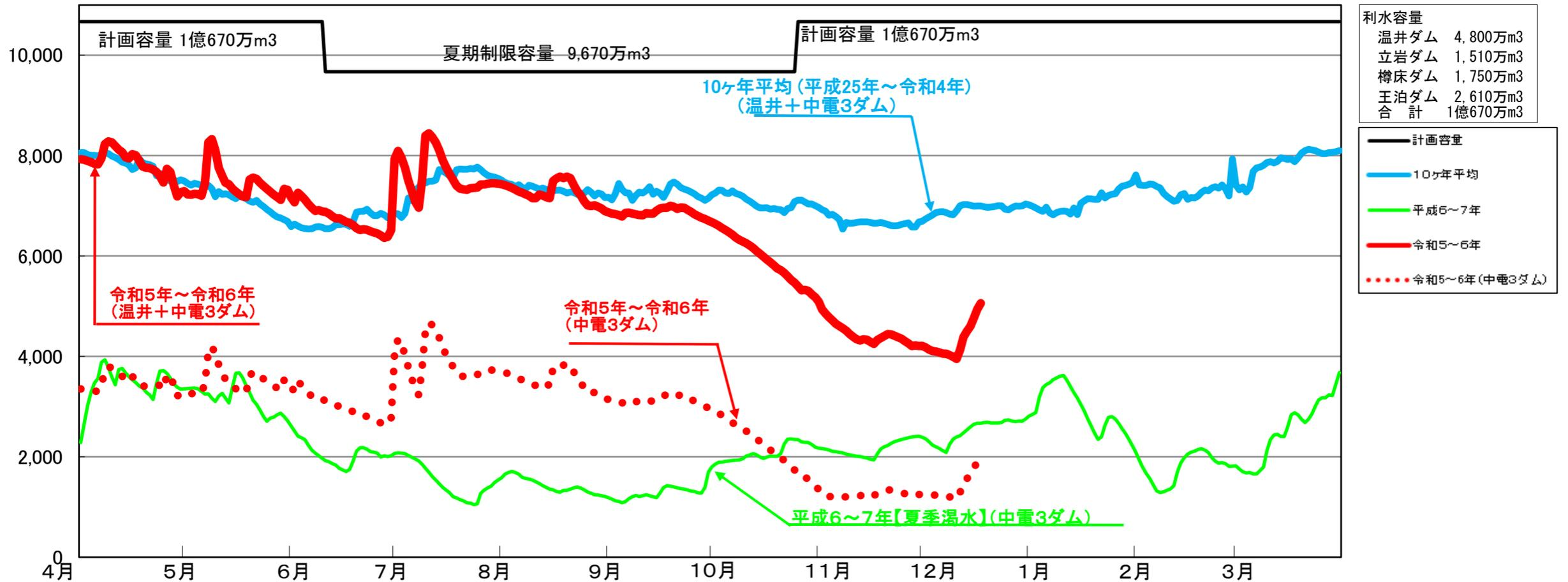


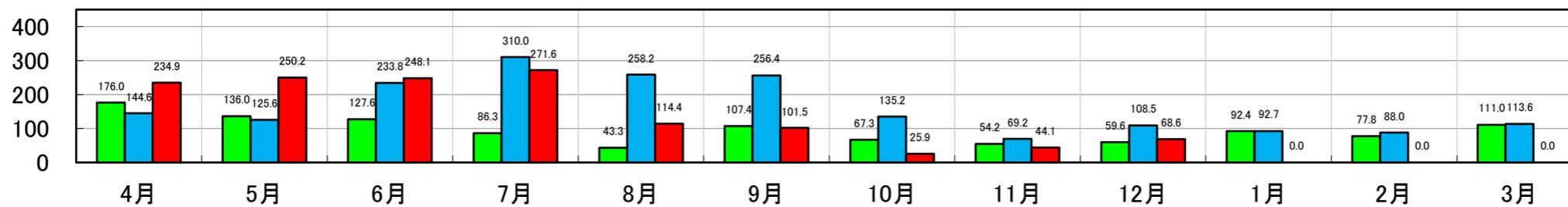
太田川流域4ダム貯水容量図

(万m³)



太田川流域降水量

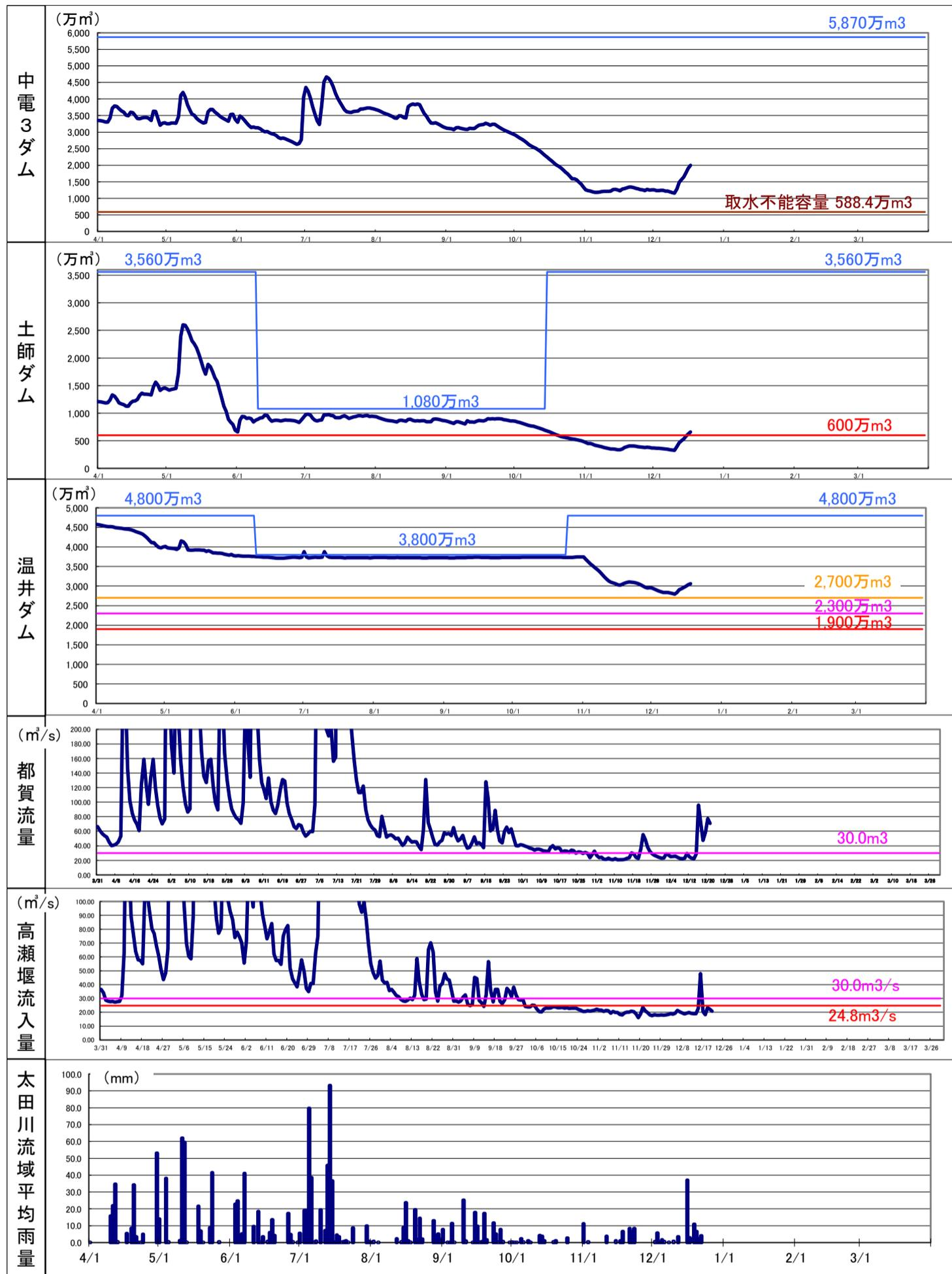
(mm)



	温井ダム	立岩ダム	樽床ダム	王泊ダム	中電3ダム	4ダム計
12/18現在貯水量	3,062万m ³	635万m ³	593万m ³	769万m ³	1,996万m ³	5,058万m ³
貯水率	63.8%	42.0%	33.9%	29.5%	34.0%	47.4%
貯水量前日比	27万m ³	31万m ³	11万m ³	48万m ³	90万m ³	117万m ³
利水容量	4,800万m ³	1,510万m ³	1,750万m ³	2,610万m ³	5,870万m ³	1億670万m ³

	太田川流域平均雨量
前日雨量	4.1mm
12月累加雨量	68.6mm

※雨量の数値等は速報値のため、今後の精査等により変更する場合があります。



	(万m³)							(m³/s)	
	立岩	樽床	王泊	中電3ダム	土師	温井	都賀	高瀬流入量	太田川流域平均雨量
12/18現在貯水量	635	593	769	1,996	658	3,062	70.75	20.72	前日雨量 4.1mm
貯水率	42.0%	33.9%	29.5%	34.0%	18.5%	63.8%			12月累加雨量 68.6mm
貯水量前日比	31	11	48	90	36	27			
利水容量	1,510	1,750	2,610	5,870	3,560	4,800			
12/18現在取水可能容量	375	375	657	1,408					

※都賀、高瀬流入量は前日の日平均値

※雨量、流量の数値等は速報値のため、今後の精査等により変更する場合があります。